

ΠΙΕΡΙΑ

Οδηγός προσβασιμότητας





ΠΛΑΤΑΜΩΝΑΣ

Δημοτική Ενότητα Πλαταμώννα

Το Δημοτικό Διαμέρισμα Πλαταμώννα βρίσκεται στη βορειοανατολική ακτή της Ελλάδας, στο νότιο τμήμα της Περιφερειακής Ενότητας Πιερίας. Χαρακτηρίζεται από τις αμμώδεις παραλίες του και την εκπληκτική θέα προς το Αιγαίο Πέλαγος και τον Όλυμπο, το ψηλότερο βουνό της Ελλάδας. Ο Πλαταμώννας είναι δημοφιλές τουριστικό θέρετρο, προσελκύοντας επισκέπτες με τις καθαρές παραλίες και τις υποδομές του.

Η περιοχή προσφέρει ποικιλία δραστηριοτήτων, συμπεριλαμβανομένων των θαλάσσιων σπορ, της εξερεύνησης της φύσης και της γαστρονομίας. Επίσης, διαθέτει παραδοσιακούς οικισμούς με πέτρινα σπίτια και στενά δρομάκια, προσφέροντας μια αίσθηση αυθεντικότητας. Οι επισκέπτες μπορούν να απολαύσουν τη φιλοξενία των ντόπιων και να ανακαλύψουν την πλούσια πολιτιστική κληρονομιά της περιοχής. Το καλοκαίρι, ο Πλαταμώννας μετατρέπεται σε προορισμό που προσφέρει χαλάρωση και αναζωογόνηση σε μια μαγευτική παραθαλάσσια ατμόσφαιρα.

Ο Πλαταμώννας προσελκύει επισκέπτες από όλο τον κόσμο. Η κοντινότερη πρόσβαση είναι μέσω του Διεθνούς Αεροδρομίου Θεσσαλονίκης "Μακεδονία". Από εκεί, οι ταξιδιώτες μπορούν να προσεγγίσουν την περιοχή με αυτοκίνητο, μέσω της Εθνικής Οδού Αθηνών - Θεσσαλονίκης (Ε75). Επίσης, υπάρχει πρόσβαση μέσω λεωφορείων ΚΤΕΛ ή ταξί που εξυπηρετούν τον Πλαταμώννα, ή με τρένο από το σταθμό των Νέων Πόρων.



Σημεία ενδιαφέροντος

ΚΑΣΤΡΟ ΠΛΑΤΑΜΩΝΑ

Το Κάστρο του Πλαταμώνα είναι ένα εντυπωσιακό ιστορικό μνημείο που βρίσκεται στην περιοχή του Πλαταμώνα, στη Βόρεια Ελλάδα.

Κτίστηκε σε στρατηγική θέση πάνω σε ένα βράχο κάτω από τον Όλυμπο, το ψηλότερο βουνό της χώρας, και αποτελεί ένα από τα πιο εντυπωσιακά μνημεία και έναν πολύτιμο πολιτιστικό θησαυρό της περιοχής. Κατασκευάστηκε τον 12ο αιώνα από τους Βυζαντινούς και εντάχθηκε στο συνολικό σύστημα άμυνας της περιοχής. Η αρχική του λειτουργία ήταν η προστασία του παράκτιου δρόμου που συνέδεε το Αιγαίο με τη Μακεδονία.

Το Κάστρο του Πλαταμώνα χαρακτηρίζεται από εντυπωσιακή αρχιτεκτονική, με τείχη που ακολουθούν την καμπύλη του βράχου και πέτρινους πύργους που ξεχωρίζουν. Το εσωτερικό του Κάστρου περιλαμβάνει έναν εντυπωσιακό ναό, τον ναό του Αγίου Δημητρίου, καθώς και ενδιαφέροντα αρχαιολογικά ευρήματα.

Σήμερα, το Κάστρο του Πλαταμώνα αποτελεί δημοφιλές τουριστικό αξιοθέατο, επισκέψιμο από εκατοντάδες επισκέπτες κάθε χρόνο. Οι επισκέπτες απολαμβάνουν την απίστευτη θέα στο Αιγαίο πέλαγος, τον Όλυμπο και τη γύρω περιοχή, ενώ μαθαίνουν για την πλούσια ιστορία του μνημείου και της περιοχής.

Για την πρόσβαση στο Κάστρο, υπάρχει δυνατότητα στάθμευσης αυτοκινήτου πλησίον του μνημείου.



Δυνατότητα Στάθμευσης



Σημεία ενδιαφέροντος

Ι.Ν. ΑΓΙΩΝ ΚΩΝΣΤΑΝΤΙΝΟΥ & ΕΛΕΝΗΣ

Ο Ιερός Ναός των Αγίων Κωνσταντίνου και Ελένης αποτελεί ένα αξιοσημείωτο θρησκευτικό, πολιτιστικό και πνευματικό κέντρο για την περιοχή της Πιερίας. Κτίστηκε στην περιοχή του Πλαταμώνα και αφιερώθηκε στους Αγίους προστάτες του, τον αυτοκράτορα Κωνσταντίνο τον Μέγα και την αυτοκράτειρα Ελένη. Ο Ναός αντιπροσωπεύει ένα εξαιρετικό παράδειγμα της αρχιτεκτονικής της εποχής του, καθώς και της θρησκευτικής σημασίας που είχαν οι αυτοκράτορες Κωνσταντίνος και Ελένη για τον χριστιανισμό. Είναι κτισμένος σε νέο βυζαντινό και νεοβυζαντινό ρυθμό και προσελκύει πολλούς επισκέπτες και πιστούς από όλο τον κόσμο.

Οι επισκέπτες του Ναού θα εντυπωσιαστούν από την εκλεπτυσμένη διακόσμηση του εσωτερικού του, τις ιστορικές εικόνες και τις τοιχογραφίες που διατηρούνται σε πολύ καλή κατάσταση. Ένα εντυπωσιακό χαρακτηριστικό του είναι η ψηλή κεντρική κωπή και οι δύο πύργοι που περιβάλλουν τον κεντρικό Ναό. Επιπλέον, η περιοχή γύρω από τον Ναό προσφέρει μια εκπληκτική θέα στην περιοχή του Πλαταμώνα, με το Αιγαίο Πέλαγος να δημιουργεί ένα μαγευτικό φόντο.

Ο ναός είναι γνωστός για τις θρησκευτικές εορτές και τις τοπικές παραδόσεις που πραγματοποιούνται εκεί, προσελκύοντας πιστούς και επισκέπτες από όλη την Ελλάδα. Το κτίσμα αυτό αντιπροσωπεύει έναν σημαντικό πολιτιστικό και θρησκευτικό πόλο στον Πλαταμώνα, συμβάλλοντας στην αίσθηση της κοινότητας και την πνευματική ευημερία των κατοίκων.



Σημεία ενδιαφέροντος

Ι.Ν. ΜΕΤΑΜΟΡΦΩΣΕΩΣ ΤΟΥ ΣΩΤΗΡΟΣ

Ο Ιερός Ναός Μεταμορφώσεως του Σωτήρος στον Πλαταμώνα αποτελεί έναν εμβληματικό χώρο λατρείας και πνευματικής ανάπτυξης για την περιοχή του Πλαταμώνα και ευρύτερα της Πιερίας. Χτισμένος στον 19ο αιώνα, ο Ναός είναι αφιερωμένος στη Μεταμόρφωση του Σωτήρος, και ξεχωρίζει για την αρχιτεκτονική του και την πνευματική σημασία για την τοπική κοινότητα. Ο Ναός κατασκευάστηκε με βάση την παραδοσιακή ορθόδοξη αρχιτεκτονική, με εντυπωσιακές αψίδες, κωδωνοστάσια.

Ο εσωτερικός του χώρος φιλοξενεί πολλές πανέμορφες τοιχογραφίες, αντικείμενα προσκυνήματος και εικόνες που απεικονίζουν σκηνές από τον βίο του Χριστού και άλλων θρησκευτικών προσωπικοτήτων, προσδίδοντας μια ατμόσφαιρα ευλάβειας, κατάλληλη για προσευχή. Οι επισκέπτες μπορούν να εξερευνήσουν τον Ναό, να θαυμάσουν την τέχνη και τις διακοσμήσεις του, και να συμμετάσχουν σε θρησκευτικές τελετές και εκδηλώσεις που πραγματοποιούνται στον χώρο. Επιπλέον, η περιοχή γύρω από τον ναό προσφέρει εκπληκτική φυσική ομορφιά και είναι ιδανική για περιπάτους και αναζήτηση ηρεμίας και σύνδεσης με τη φύση.

Ο Ιερός Ναός Μεταμορφώσεως του Σωτήρος αποτελεί έναν πολύτιμο πνευματικό και πολιτιστικό πόρο για την περιοχή του Δημοτικού Διαμερίσματος του Πλαταμώνα που προσελκύει επισκέπτες και πιστούς από όλο τον κόσμο.

Ο Ιερός Ναός Μεταμορφώσεως του Σωτήρος είναι προσβάσιμος για άτομα με αναπηρία που χρησιμοποιούν αμαξίδιο. Η πρόσβαση είναι εφικτή μέσω ράμπας, που επιτρέπει στα άτομα με κινητικές δυσκολίες να εισέλθουν στον Ιερό Ναό. Επιπρόσθετα, στην περιοχή υπάρχει δυνατότητα στάθμευσης αυτοκινήτου για τη διευκόλυνση των επισκεπτών.



Ελεύθερη Πρόσβαση



Πρόσβαση μέσω Ράμπας



Δυνατότητα Στάθμευσης



Σημεία ενδιαφέροντος

ΜΑΡΙΝΑ ΠΛΑΤΑΜΩΝΑ

Η Μαρίνα του Πλαταμώνα αποτελεί έναν από τους σημαντικότερους ναυτικούς προορισμούς στην περιοχή της Πιερίας και ευρύτερα στη Βόρεια Ελλάδα. Προσφέρει ένα ασφαλές και σύγχρονο καταφύγιο, καθώς επίσης και άνετες θέσεις αγκυροβολίας για μικρά και μεγαλύτερα σκάφη.

Στην ευρύτερη περιοχή παρέχεται μια πλήρη γκάμα υπηρεσιών για τους ναυτιλλόμενους, συμπεριλαμβανομένων των μέσων διαβίωσης, αποθήκευσης σκαφών, επισκευών και συντήρησης. Η παρουσία υπηρεσιών όπως ασφάλεια, παροχή νερού και ηλεκτρικό ρεύμα καθιστά τη Μαρίνα ιδανική επιλογή για τους ναυτιλλόμενους που επιθυμούν να προβούν σε μια άνετη και ασφαλή διαμονή.

Επιπλέον, στην περιοχή υπάρχουν εγκαταστάσεις υψηλής ποιότητας όπως εστιατόρια, καφετέριες, καταστήματα ναυτιλιακού εξοπλισμού και παροχής υπηρεσιών, καθώς και χώροι αναψυχής και διασκέδασης.

Η γύρω περιοχή της Μαρίνας του Πλαταμώνα προσφέρει επίσης πλούσιες δυνατότητες για ψυχαγωγία και αναψυχή, με όμορφες παραλίες και ευκαιρίες για δραστηριότητες όπως ψάρεμα, καταδύσεις, θαλάσσια σπορ και περιπάτους στο παραθαλάσσιο μονοπάτι. Με την όμορφη ατμόσφαιρά της και τις πλούσιες υπηρεσίες της, η Μαρίνα του Πλαταμώνα προσφέρει μια ευχάριστη εμπειρία για όλους τους επισκέπτες της. Γενικά, αποτελεί έναν ιδανικό προορισμό για ναυτιλλόμενους και επισκέπτες που αναζητούν μια πανέμορφη παραθαλάσσια περιοχή με υψηλές προδιαγραφές στην εξυπηρέτηση και τη διασκέδαση.

Η Μαρίνα του Πλαταμώνα είναι προσβάσιμη για άτομα με αναπηρία που χρησιμοποιούν αμαξίδιο. Η πρόσβαση είναι εφικτή χωρίς κατακόρυφες ανισότητες ή εμπόδια, που επιτρέπει στα άτομα με κινητικές δυσκολίες να μπορούν να μετακινηθούν εύκολα και με ασφάλεια. Επιπρόσθετα, στην περιοχή υπάρχει δυνατότητα στάθμευσης αυτοκινήτου για τη διευκόλυνση των επισκεπτών.

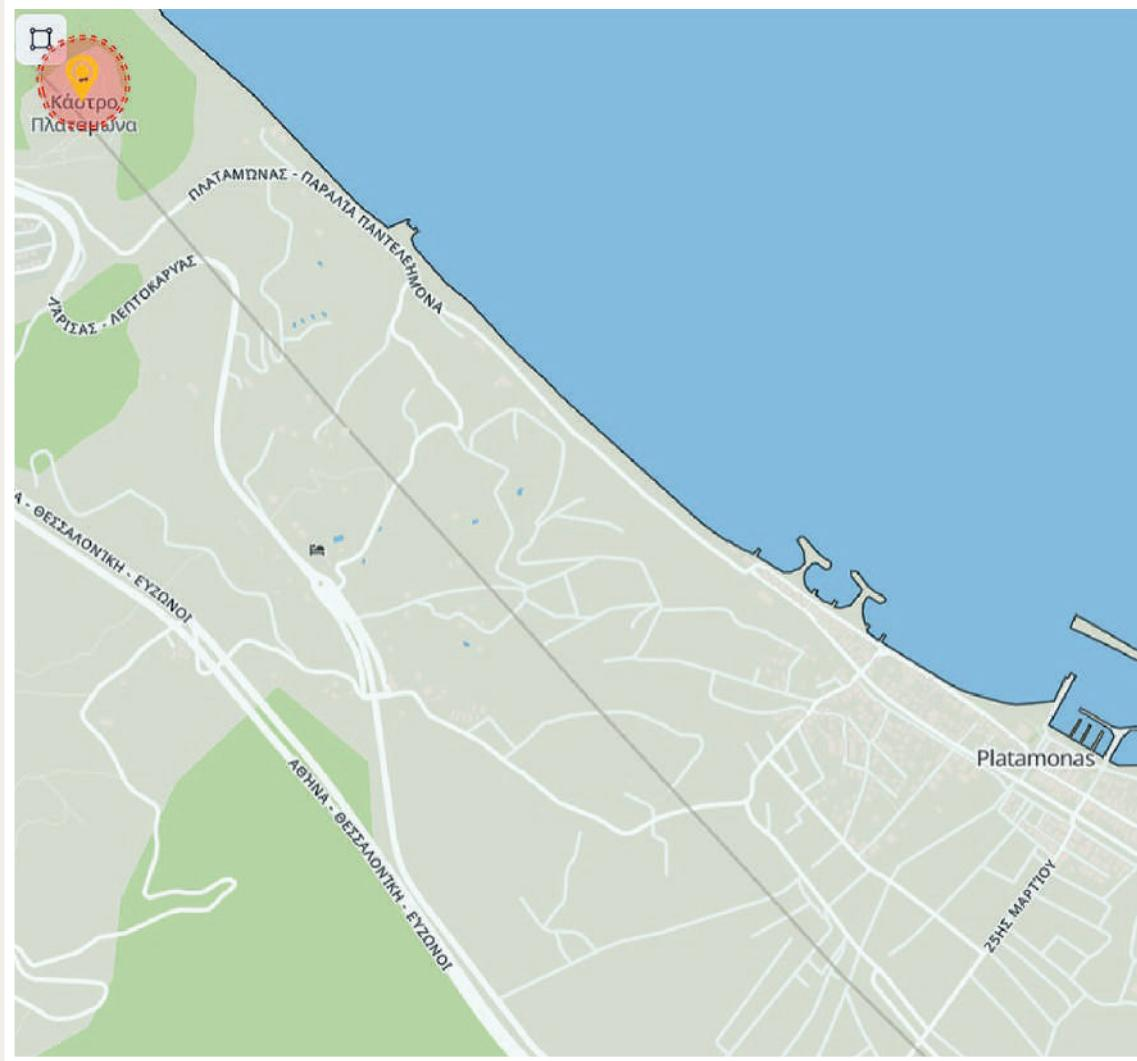


Ελεύθερη Πρόσβαση

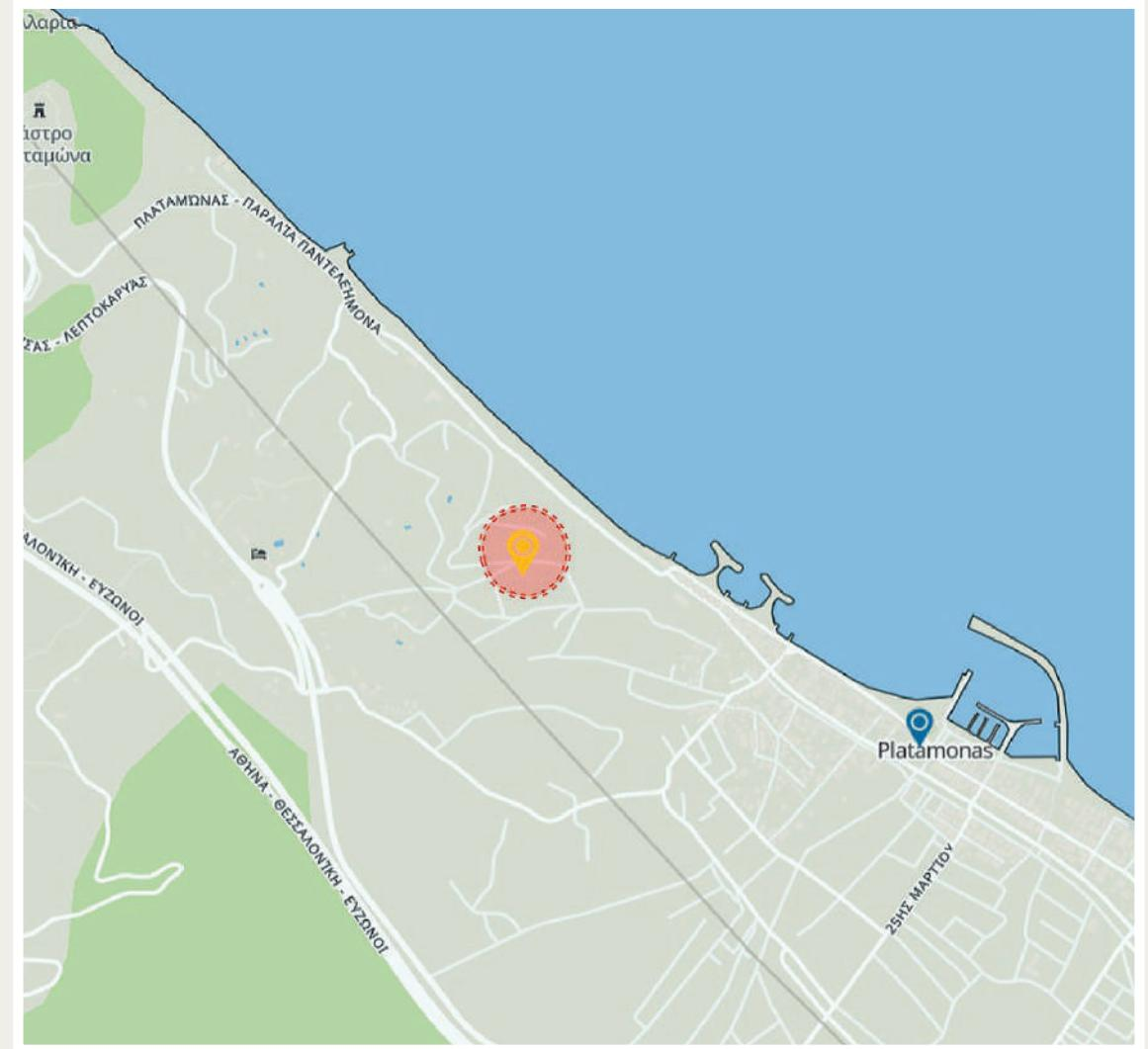


Δυνατότητα Στάθμευσης

ΚΑΣΤΡΟ ΠΛΑΤΑΜΩΝΑ

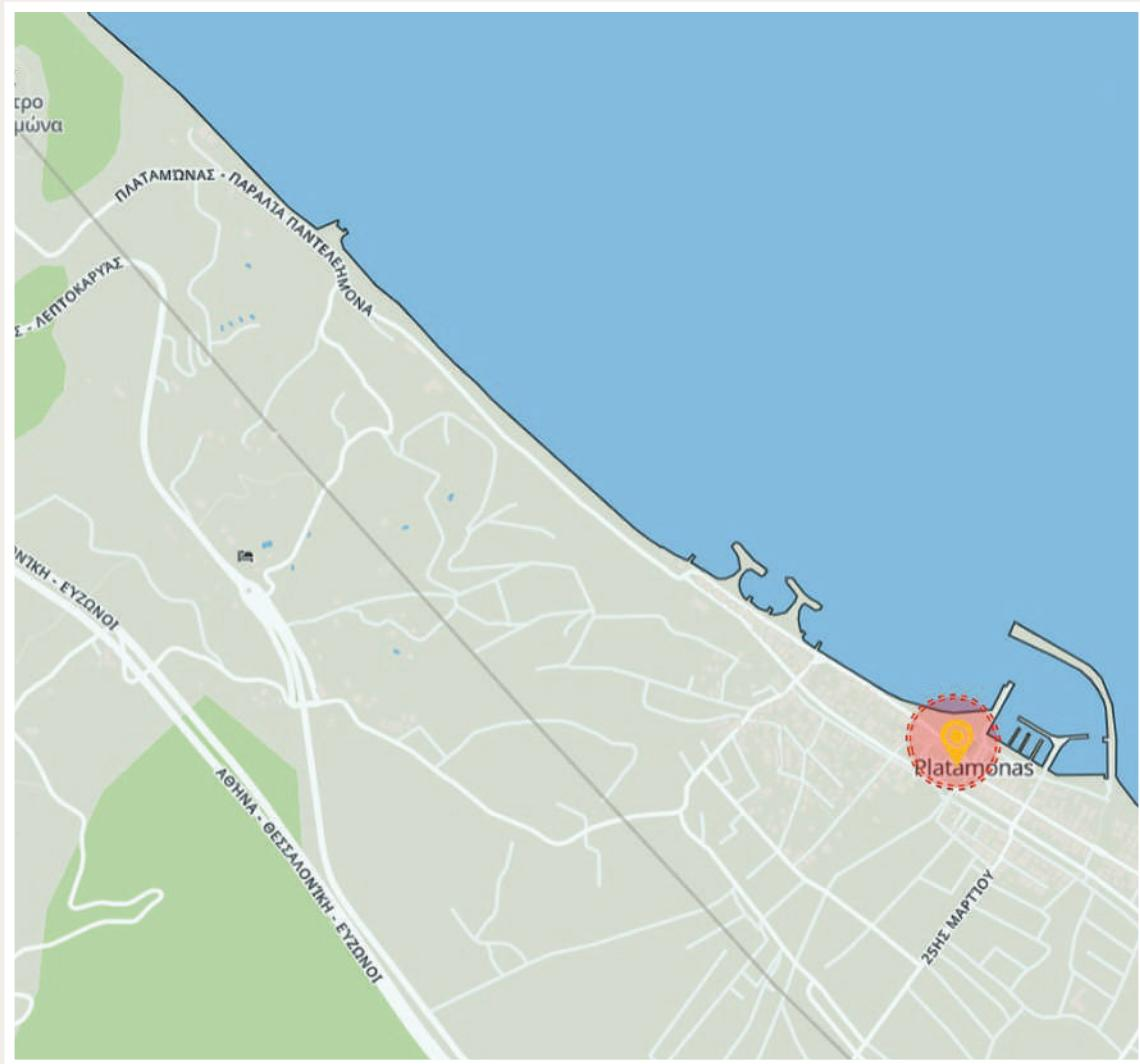


Ι.Ν. ΑΓΙΩΝ ΚΩΝΣΤΑΝΤΙΝΟΥ & ΕΛΕΝΗΣ

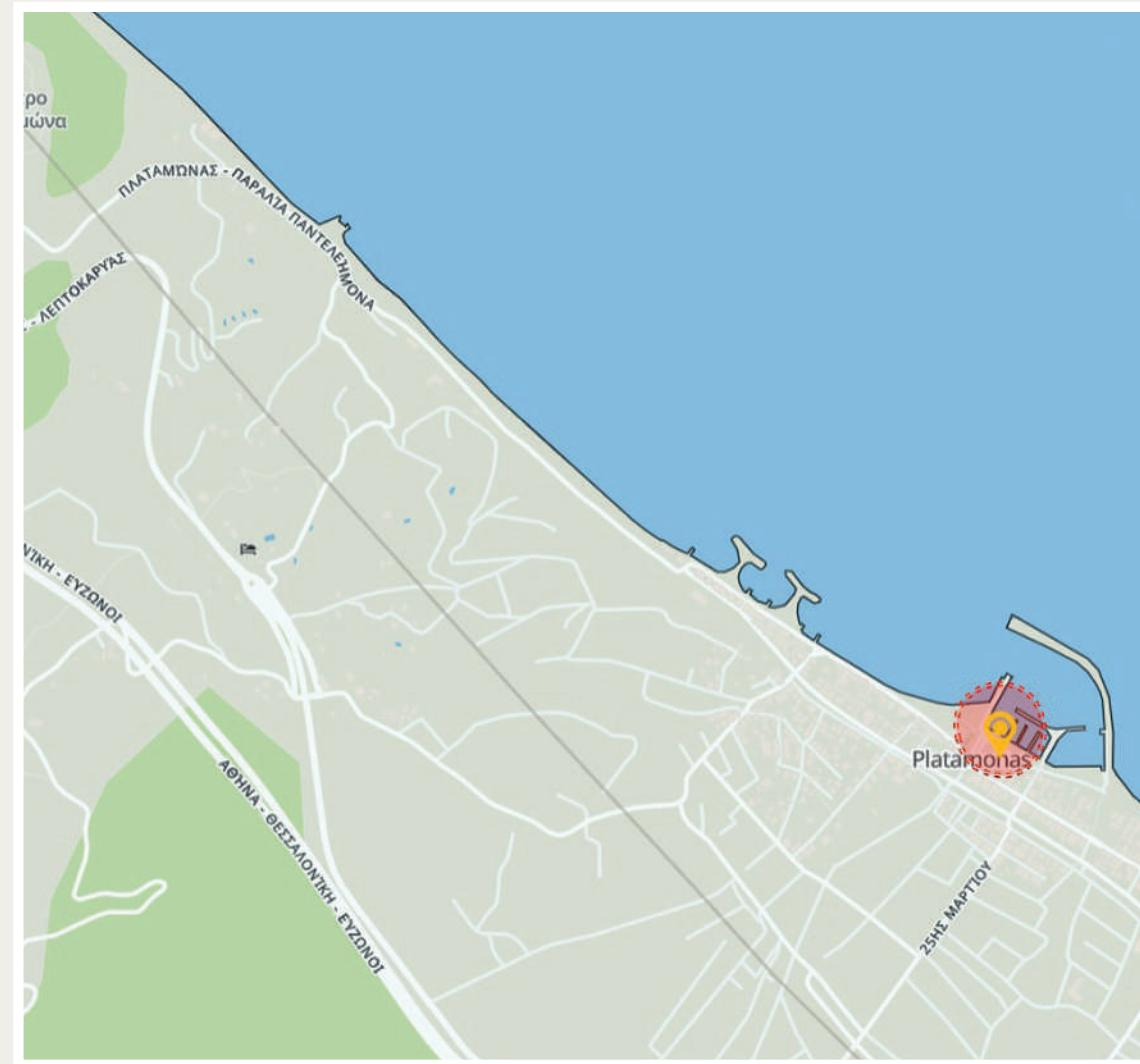


Χάρτες

Ι.Ν. ΜΕΤΑΜΟΡΦΩΣΕΩΣ ΤΟΥ ΣΩΤΗΡΟΣ



ΜΑΡΙΝΑ ΠΛΑΤΑΜΩΝΑ





ΛΕΠΤΟΚΑΡΥΑ

Δημοτική Ενότητα Λεπτοκαρυάς

Η Λεπτοκαρυά είναι παραθαλάσσια κωμόπολη της Κεντρικής Μακεδονίας, στην Περιφερειακή Ενότητα Πιερίας, και αποτελεί μέρος του Δήμου Δίου-Ολύμπου. Βρίσκεται στις ανατολικές υπώρειες του Ολύμπου, ανάμεσα στο Λιτόχωρο και τον Πλαταμώνα, σε απόσταση περίπου 26 χιλιομέτρων νοτιοανατολικά από την Κατερίνη.

Η περιοχή είναι γνωστή για τις εκτενείς αμμώδεις παραλίες της, που εκτείνονται σε μήκος άνω των 5 χιλιομέτρων, προσφέροντας καθαρά νερά και οργανωμένες εγκαταστάσεις, γεγονός που την καθιστά δημοφιλή τουριστικό προορισμό κατά τους θερινούς μήνες. Οι παραλίες της Λεπτοκαρυάς έχουν βραβευτεί με τη Γαλάζια Σημαία, αναδεικνύοντας την ποιότητα των υδάτων και των υπηρεσιών τους.

Η Λεπτοκαρυά προσφέρει πληθώρα δραστηριοτήτων για τους επισκέπτες, όπως θαλάσσια σπορ, πεζοπορία στα μονοπάτια του Ολύμπου και επισκέψεις σε αρχαιολογικούς χώρους. Ιδιαίτερο ενδιαφέρον παρουσιάζει η Ακρόπολη των Λειβήθρων, που συνδέεται με τον μύθο του Ορφέα, καθώς και το Μουσείο Γεωλογικής Ιστορίας Ολύμπου.

Η πρόσβαση στη Λεπτοκαρυά είναι εύκολη μέσω της Εθνικής Οδού Αθηνών-Θεσσαλονίκης (Ε75), ενώ η περιοχή εξυπηρετείται και από το σιδηροδρομικό δίκτυο, με σταθμό που συνδέεται με μεγάλες πόλεις της Ελλάδας. Η κοντινότερη αεροπορική σύνδεση είναι μέσω του Διεθνούς Αεροδρομίου Θεσσαλονίκης "Μακεδονία".

Η Λεπτοκαρυά συνδυάζει μοναδικά το φυσικό κάλλος του Ολύμπου με τις παραθαλάσσιες ομορφιές του Αιγαίου, προσφέροντας στους επισκέπτες μια αυθεντική εμπειρία φιλοξενίας και αναψυχής.



Σημεία ενδιαφέροντος

Ι.Ν ΑΓΙΟΥ ΝΙΚΟΛΑΟΥ

Ο Ιερός Ναός Αγίου Νικολάου Λεπτοκαρυάς είναι ένας θρησκευτικός χώρος που βρίσκεται στο κέντρο της παραθαλάσσιας κωμόπολης Λεπτοκαρυά, στην Πιερία της Βόρειας Ελλάδας.

Αφιερωμένος στον Άγιο Νικόλαο, προστάτη των ναυτικών, ο ναός είναι σημείο αναφοράς για την πνευματική και πολιτιστική ζωή της περιοχής. Χτίστηκε στα μέσα του 20ού αιώνα, σε κεντρική τοποθεσία με θέα προς το Αιγαίο Πέλαγος και κοντά στους πρόποδες του θρυλικού Ολύμπου.

Ο Ιερός Ναός Αγίου Νικολάου ξεχωρίζει για την εντυπωσιακή του αρχιτεκτονική, που συνδυάζει παραδοσιακά και νεοκλασικά στοιχεία. Ο εξωτερικός του διάκοσμος χαρακτηρίζεται από απλές αλλά καλαίσθητες γραμμές, ενώ το εσωτερικό του κοσμείται με αγιογραφίες μεγάλης καλλιτεχνικής αξίας και ένα λεπτοδουλεμένο ξυλόγλυπτο τέμπλο.

Σήμερα, ο ναός αποτελεί αγαπημένο προορισμό για τους κατοίκους και τους επισκέπτες της Λεπτοκαρυάς. Κάθε χρόνο, στις 6 Δεκεμβρίου, γιορτάζεται η μνήμη του Αγίου Νικολάου με λαμπρές θρησκευτικές εκδηλώσεις που προσελκύουν πλήθος πιστών από όλη την Ελλάδα.

Η πρόσβαση στον Ιερό Ναό Αγίου Νικολάου είναι εύκολη, καθώς βρίσκεται στο κέντρο της κωμόπολης, κοντά σε άλλες τοπικές υπηρεσίες και υποδομές. Η τοποθεσία του τον καθιστά ιδανικό για μια στάση αναψυχής και περισυλλογής, ενώ οι επισκέπτες μπορούν να συνδυάσουν την περιήγησή τους με μια βόλτα στις όμορφες παραλίες και τους γραφικούς δρόμους της Λεπτοκαρυάς.



Ελεύθερη Πρόσβαση



Πρόσβαση μέσω Ράμπας



Σημεία ενδιαφέροντος

ΜΟΥΣΕΙΟ ΓΕΩΛΟΓΙΚΗΣ ΙΣΤΟΡΙΑΣ ΟΛΥΜΠΟΥ

Το Μουσείο Γεωλογικής Ιστορίας Ολύμπου είναι ένα σημαντικό πολιτιστικό ίδρυμα που βρίσκεται στη Λεπτοκαρυά, στους πρόποδες του θρυλικού Ολύμπου, στη Βόρεια Ελλάδα. Ιδρύθηκε το 2013 και παρουσιάζει τη γεωλογική διαμόρφωση του υψηλότερου βουνού της Ελλάδας, προσφέροντας στους επισκέπτες μια μοναδική ευκαιρία να γνωρίσουν την εξέλιξη του Ολύμπου μέσα στο γεωλογικό χρόνο.

Στις εκθεσιακές αίθουσες του μουσείου, οι επισκέπτες μπορούν να θαυμάσουν μια πλούσια συλλογή από ορυκτά και πετρώματα του Ολύμπου, καθώς και απολιθώματα από την ευρύτερη περιοχή, που παρουσιάζουν ιδιαίτερο ενδιαφέρον για την εξέλιξη της πανίδας και της χλωρίδας. Επιπλέον, το μουσείο προσφέρει πληροφορίες για το πώς οι παγετώνες επηρέασαν τον Όλυμπο, πώς διαβρώνεται και πώς δημιουργούνται τα σπήλαια στο εσωτερικό του.

Το Μουσείο Γεωλογικής Ιστορίας Ολύμπου αποτελεί δημοφιλές τουριστικό αξιοθέατο, προσελκύοντας επισκέπτες που ενδιαφέρονται για τη γεωλογία, την ιστορία και τη φυσική ομορφιά της περιοχής. Οι επισκέπτες έχουν την ευκαιρία να μάθουν για την πλούσια γεωλογική κληρονομιά του Ολύμπου και της γύρω περιοχής, ενώ παράλληλα απολαμβάνουν την εκπληκτική θέα προς το βουνό και το Αιγαίο Πέλαγος.

Για την πρόσβαση στο μουσείο, οι επισκέπτες μπορούν να χρησιμοποιήσουν το οδικό δίκτυο που συνδέει τη Λεπτοκαρυά με τις γύρω περιοχές. Υπάρχει δυνατότητα στάθμευσης κοντά στο μουσείο, καθιστώντας την επίσκεψη εύκολη και άνετη για όλους.



Ελεύθερη Πρόσβαση

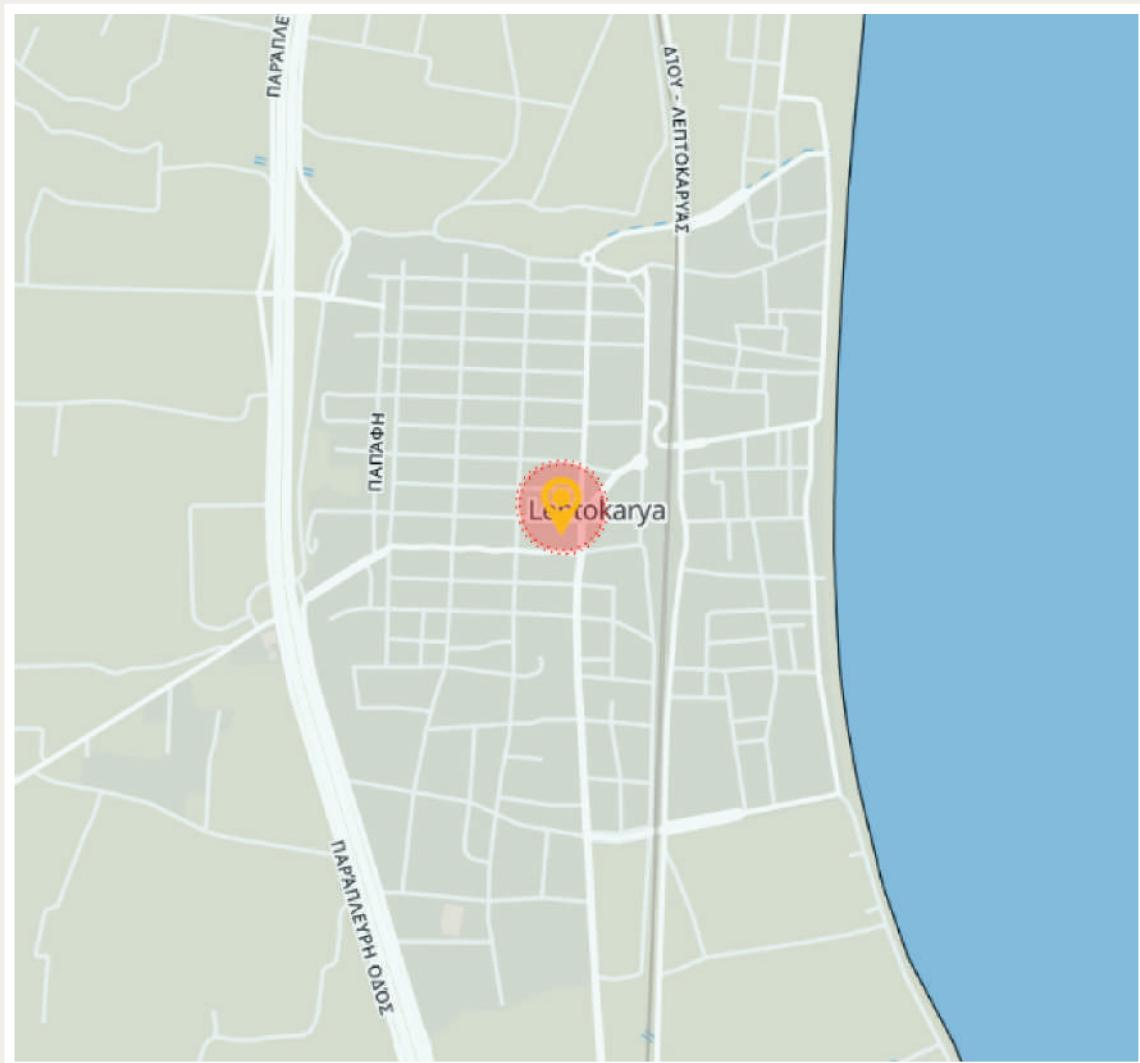


Πρόσβαση μέσω Ράμπας

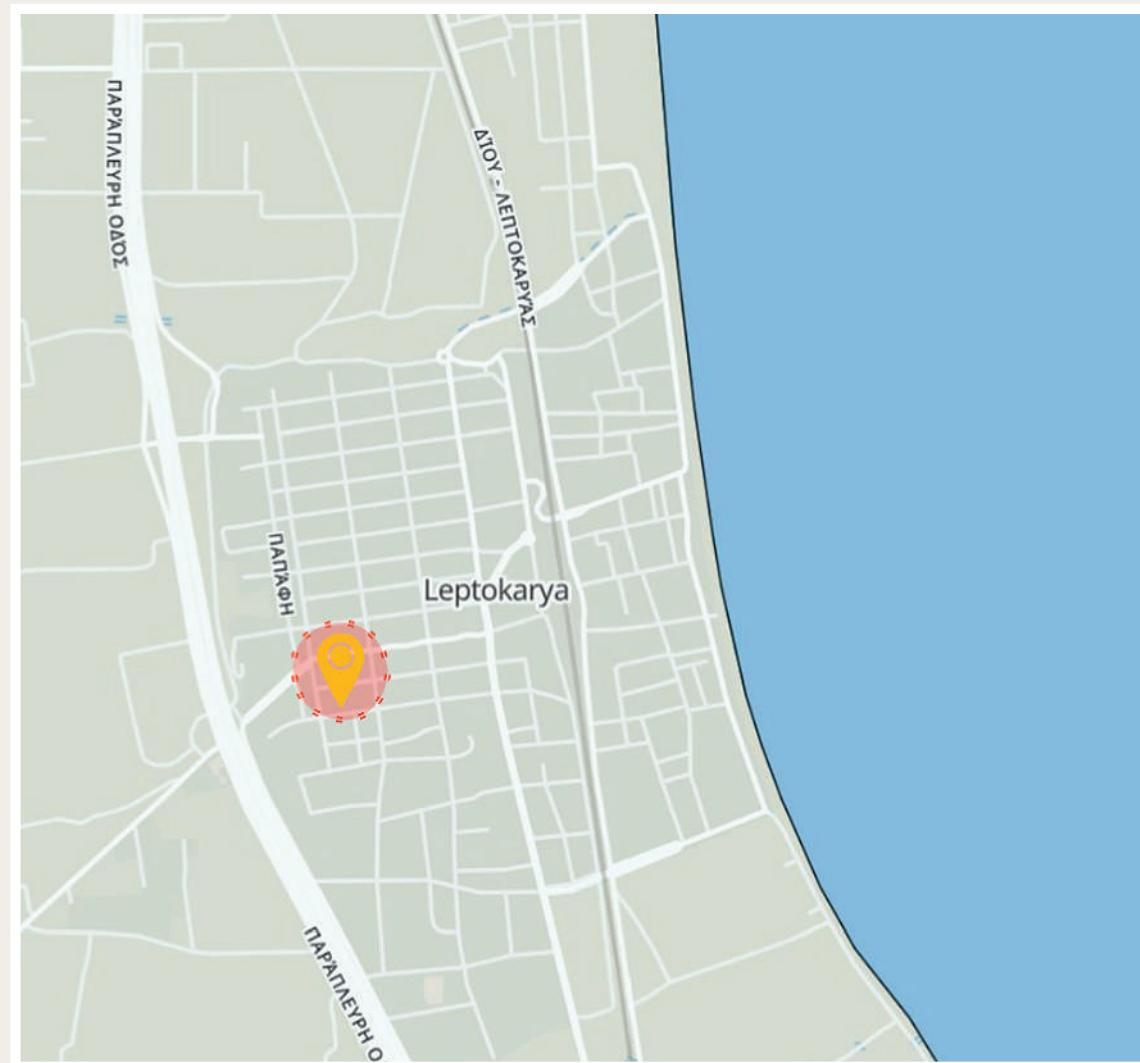


Δυνατότητα Στάθμευσης

Ι.Ν ΑΓΙΟΥ ΝΙΚΟΛΑΟΥ



ΜΟΥΣΕΙΟ ΓΕΩΛΟΓΙΚΗΣ ΙΣΤΟΡΙΑΣ ΟΛΥΜΠΟΥ





ΠΑΡΑΛΙΑ ΚΑΤΕΡΙΝΗΣ

Δημοτική Ενότητα Παραλίας

Η Παραλία βρίσκεται στο Δήμο Κατερίνης στην Πιερία και είναι ένας δημοφιλής παραθαλάσσιος οικισμός, μόλις 8 χιλιόμετρα από την πόλη της Κατερίνης. Βρίσκεται στις ακτές του Θερμαϊκού Κόλπου και αποτελεί έδρα της ομώνυμης Τοπικής Κοινότητας του Δήμου καθώς και σημαντικό τουριστικό προορισμό, γνωστός για την εκτεταμένη αμμουδιά του και τις σύγχρονες υποδομές φιλοξενίας.

Η Παραλία Κατερίνης ιδρύθηκε το 1922 από πρόσφυγες με καταγωγή από την Κίο της Μικράς Ασίας. Οι πρώτοι κάτοικοι εγκαταστάθηκαν αρχικά στη Θεσσαλονίκη, αλλά μετέπειτα μετακόμισαν μόνιμα στην περιοχή, καθώς τους θύμιζε την πατρίδα τους. Χάρη στην προνομακή του θέση, η Παραλία Κατερίνης αναπτύχθηκε σε σημαντικό τουριστικό κέντρο, με πληθώρα ξενοδοχείων, εστιατορίων και κέντρων αναψυχής. Η μεγάλη αμμουδιά και η εγγύτητα στον κύριο οδικό και σιδηροδρομικό άξονα της χώρας συνέβαλαν στην τουριστική της ανάπτυξη.

Η πρόσβαση στην Παραλία Κατερίνης είναι εύκολη μέσω του Εθνικού Αυτοκινητόδρομου Ε75, με έξοδο στον κόμβο Κατερίνης ή Κορινού. Επίσης, συνδέεται με την Ολυμπιακή Ακτή μέσω φωταγωγημένης παραλιακής λεωφόρου, με παράλληλο ποδηλατόδρομο και πεζόδρομο, προσφέροντας ευχάριστους περιπάτους στους επισκέπτες.

Στην περιοχή, οι επισκέπτες μπορούν να απολαύσουν θαλάσσια σπορ, να επισκεφθούν τοπικά καταστήματα και να γευτούν την τοπική κουζίνα στα παραθαλάσσια εστιατόρια. Επίσης, η εγγύτητα στον Όλυμπο προσφέρει ευκαιρίες για ορειβασία και πεζοπορία. Η Παραλία Κατερίνης συνδυάζει μοναδικά τη φυσική ομορφιά με τις σύγχρονες τουριστικές υποδομές, καθιστώντας την ιδανικό προορισμό για χαλάρωση και αναψυχή.



Σημεία ενδιαφέροντος

Ι.Ν ΑΓΙΑΣ ΦΩΤΕΙΝΗΣ

Ο Ιερός Ναός Αγίας Φωτεινής βρίσκεται στην Παραλία Κατερίνης και αποτελεί σημαντικό θρησκευτικό κέντρο για την περιοχή. Η ανέγερση του ναού ξεκίνησε γύρω στο 1951, με επέκταση το 1954, ενώ τα εγκαίνια πραγματοποιήθηκαν το 1979.

Ο ναός είναι αφιερωμένος στην Αγία Φωτεινή, γνωστή και ως Σαμαρείτιδα, η οποία συναντάται στην Καινή Διαθήκη κατά τη συνάντησή της με τον Ιησού Χριστό στο πηγάδι του Ιακώβ.

Η αρχιτεκτονική του ναού συνδυάζει παραδοσιακά βυζαντινά στοιχεία με σύγχρονες επιρροές, προσδίδοντας ιδιαίτερη αισθητική στο κτίσμα.

Ο Ιερός Ναός Αγίας Φωτεινής αποτελεί κέντρο λατρείας και πνευματικότητας για τους κατοίκους και τους επισκέπτες της Παραλίας Κατερίνης. Κατά τη διάρκεια του έτους, διοργανώνονται διάφορες θρησκευτικές εκδηλώσεις και λιτανείες, προσελκύοντας πλήθος πιστών.

Η τοποθεσία του ναού, κοντά στη θάλασσα, προσφέρει ένα γαλήνιο περιβάλλον για προσευχή και περιουλογή. Επιπλέον, η εγγύτητα σε τουριστικές υποδομές καθιστά τον ναό εύκολα προσβάσιμο για τους επισκέπτες της περιοχής.



Ελεύθερη Πρόσβαση



Δυνατότητα Στάθμευσης



Σημεία ενδιαφέροντος

ΛΙΜΑΝΙ ΠΑΡΑΛΙΑΣ

Το Λιμάνι της Παραλίας Κατερίνης, γνωστό και ως αλιευτικό καταφύγιο, αποτελεί σημαντικό σημείο για την τοπική αλιεία και τον τουρισμό. Βρίσκεται σε κοντινή απόσταση από την πόλη της Κατερίνης, περίπου 7 χιλιόμετρα, και εξυπηρετεί τις ανάγκες των αλιέων της περιοχής.

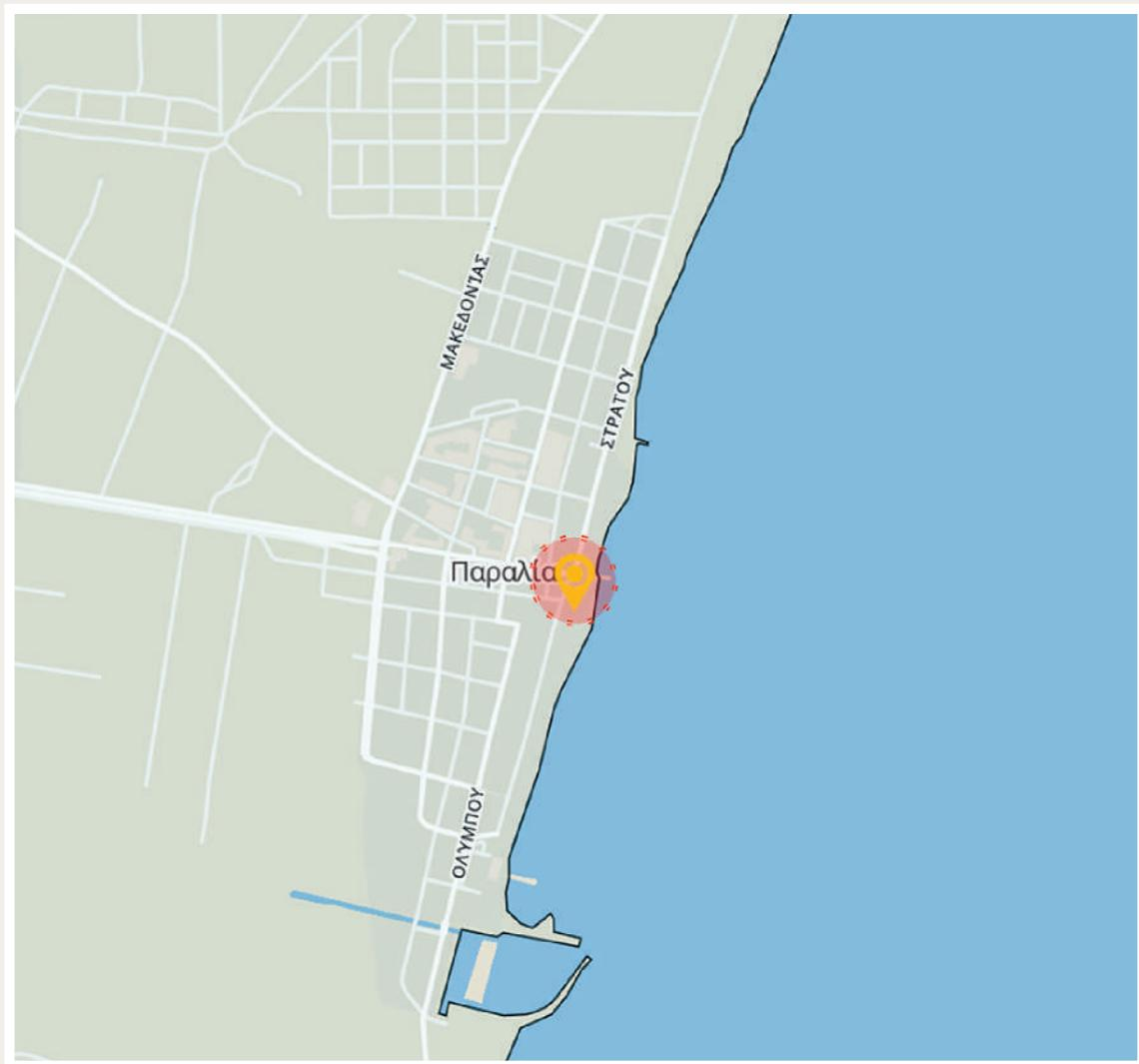
Η κατασκευή του λιμανιού συνέβαλε στην ανάπτυξη της περιοχής, προσφέροντας ασφαλές αγκυροβόλιο για τα αλιευτικά σκάφη και ενισχύοντας την τοπική οικονομία μέσω της αλιείας και του τουρισμού.

Η προνομιακή του θέση, κοντά στον κύριο οδικό και σιδηροδρομικό άξονα, διευκολύνει την πρόσβαση των επισκεπτών και την εμπορική δραστηριότητα.

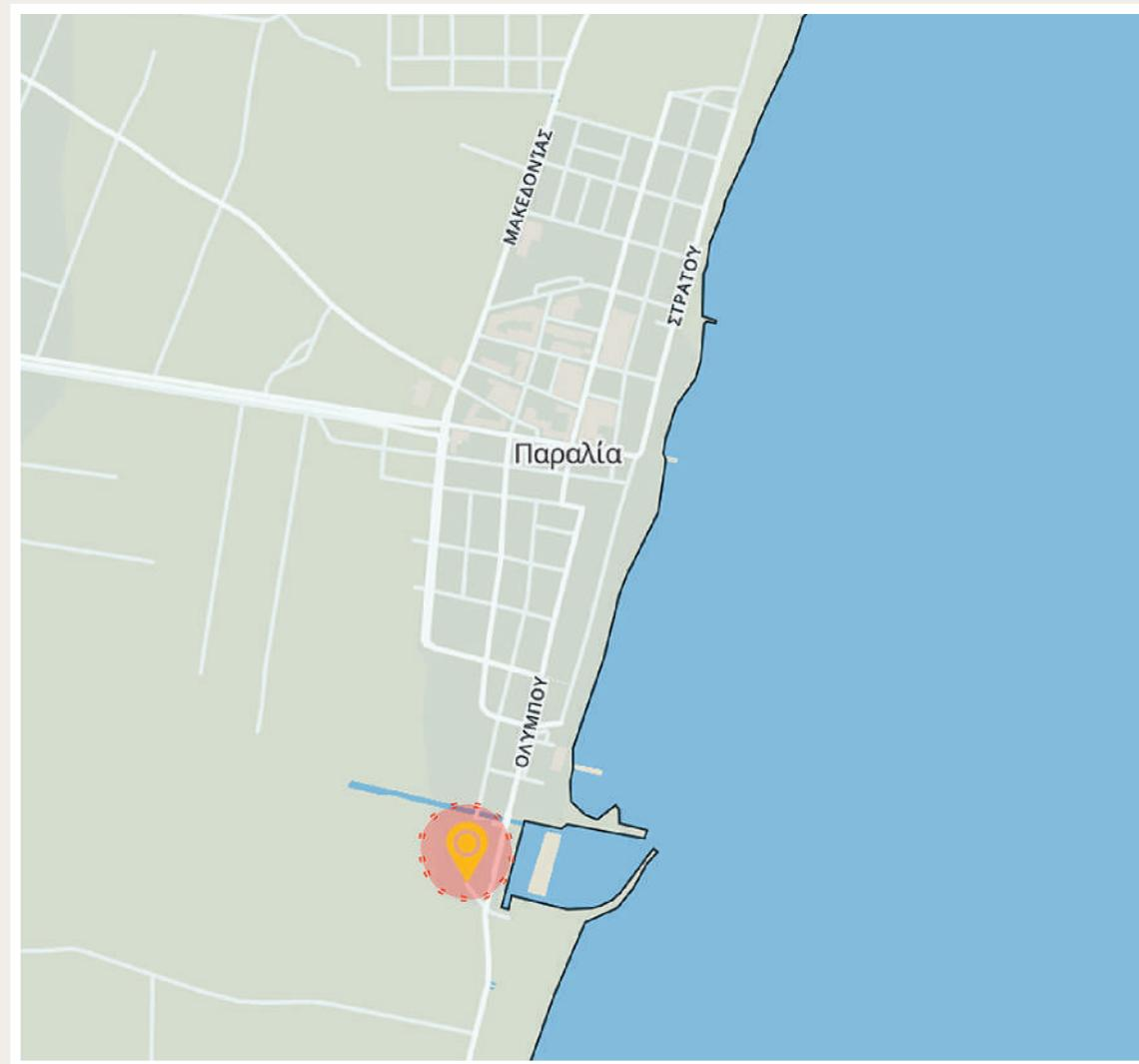
Σήμερα, το λιμάνι αποτελεί πόλο έλξης για τους τουρίστες, προσφέροντας γραφικές εικόνες με τα αλιευτικά σκάφη και θέα προς τον Όλυμπο. Η περιοχή γύρω από το λιμάνι διαθέτει υποδομές φιλοξενίας, όπως ξενοδοχεία και εστιατόρια, που εξυπηρετούν τους επισκέπτες.



Ι.Ν ΑΓΙΑΣ ΦΩΤΕΙΝΗΣ



ΛΙΜΑΝΙ ΠΑΡΑΛΙΑΣ





ΜΑΚΡΥΓΙΑΛΟΣ

Δημοτική Ενότητα Μακρύγιαλου

Ο Μακρύγιαλος είναι ένας παραθαλάσσιος οικισμός που βρίσκεται στις βόρειες ακτές του νομού Πιερίας, περίπου 21 χιλιόμετρα από την πόλη της Κατερίνης. Αποτελεί δημοτική ενότητα του Δήμου Πύδνας-Κολινδρού και έχει πληθυσμό περίπου 1.681 κατοίκους, σύμφωνα με την απογραφή του 2011.

Η περιοχή είναι γνωστή για τις όμορφες παραλίες της, που προσελκύουν επισκέπτες κατά τη διάρκεια του καλοκαιριού. Οι παραλίες του Μακρύγιαλου προσφέρουν καθαρά νερά και άμμο, ιδανικές για χαλάρωση και θαλάσσια σπορ.

Ο Μακρύγιαλος έχει πλούσια ιστορία, με ανακαλύψεις προϊστορικών οικισμών από τη Νεολιθική Εποχή. Η περιοχή είναι επίσης γνωστή για την αρχαία Πύδνα, που βρίσκεται κοντά και αποτελεί σημαντικό αρχαιολογικό χώρο.

Οι κάτοικοι του Μακρύγιαλου ασχολούνται κυρίως με τη γεωργία, καλλιεργώντας ελιές και σιτηρά, καθώς και με την αλιεία και την οστρακοκαλλιέργεια. Η περιοχή διαθέτει συνεταιρισμούς οστρακοκαλλιεργητών και αγροτικό ιατρείο.

Η περιοχή είναι προσβάσιμη μέσω οδικών συγκοινωνιών και διαθέτει διάφορες επιλογές διαμονής, από ξενοδοχεία μέχρι ενοικιαζόμενα δωμάτια και κάμπινγκ. Οι επισκέπτες μπορούν να απολαύσουν τη φυσική ομορφιά της περιοχής, να επισκεφθούν αρχαιολογικούς χώρους και να συμμετάσχουν σε τοπικές εκδηλώσεις.



Σημεία ενδιαφέροντος

Ι.Ν ΑΓΙΟΥ ΓΕΩΡΓΙΟΥ

Ο Ιερός Ναός Αγίου Γεωργίου βρίσκεται στον Μακρύγιαλο, μια παραθαλάσσια περιοχή του νομού Πιερίας, κοντά στην πόλη της Κατερίνης. Η εκκλησία αποτελεί σημαντικό θρησκευτικό και πολιτιστικό κέντρο για την τοπική κοινότητα.

Στις 24 Μαρτίου 2024, κατά τη διάρκεια της Κυριακής της Ορθοδοξίας, πραγματοποιήθηκε λιτανεία των εικόνων, με τη συμμετοχή μικρών παιδιών που τις κρατούσαν, ενώ οι καμπάνες χτυπούσαν χαρμόсуνα. Ο εφημέριος του ναού, π. Γεώργιος Μιάουρας, με το κήρυγμά του, τόνισε τη σημασία της θρησκευτικής και πολιτιστικής κληρονομιάς, υπενθυμίζοντας ότι όσα θεωρούμε δεδομένα σήμερα δεν αποκτήθηκαν χωρίς προσπάθεια και αγώνα. Επίσης, αναφέρθηκε στην αυριανή Εθνική επέτειο, επισημαίνοντας τη σημασία της ιστορίας και της πίστης στο παρελθόν μας.

Η εκκλησία είναι προσβάσιμη μέσω οδικών συγκοινωνιών και αποτελεί σημείο αναφοράς για τους κατοίκους και τους επισκέπτες της περιοχής.



Ελεύθερη Πρόσβαση



Σημεία ενδιαφέροντος

ΜΟΥΣΕΙΑΚΗ ΑΠΟΘΗΚΗ

Η Επισκέψιμη Μουσειακή Αποθήκη Μακρυγιάλου βρίσκεται στο κέντρο του Μακρυγιάλου, στην Πιερία, και αποτελεί σημαντικό πολιτιστικό πόρο για την περιοχή. Η Αποθήκη κατασκευάστηκε με ευρωπαϊκούς πόρους και παραχωρημένη γη από την τοπική κοινότητα, με σκοπό να στεγάσει και να εκθέσει ευρήματα από την αρχαιολογική έρευνα στη βόρεια Πιερία.

Η Αποθήκη φιλοξενεί ευρήματα που προέρχονται από ανασκαφές στην περιοχή, προσφέροντας στους επισκέπτες την ευκαιρία να δουν από κοντά αντικείμενα καθημερινής χρήσης, αγγεία, νομίσματα και άλλα αρχαιολογικά ευρήματα που ρίχνουν φως στην ιστορία της περιοχής.

Η Αποθήκη είναι επισκέψιμη κατόπιν συνεννόησης με την Εφορεία Αρχαιοτήτων Πιερίας. Για πληροφορίες σχετικά με τις ώρες λειτουργίας και τις επισκέψεις, μπορείτε να επικοινωνήσετε με την Εφορεία Αρχαιοτήτων Πιερίας.

Η Επισκέψιμη Μουσειακή Αποθήκη Μακρυγιάλου αποτελεί έναν σημαντικό πόρο για την κατανόηση της αρχαιολογικής κληρονομιάς της περιοχής και προσφέρει στους επισκέπτες μια μοναδική ευκαιρία να εξερευνήσουν την ιστορία της βόρειας Πιερίας.



Ελεύθερη Πρόσβαση



Πρόσβαση μέσω Ράμπας



Δυνατότητα Στάθμευσης



Σημεία ενδιαφέροντος

ΑΡΧΑΙΑ ΠΥΔΝΑ

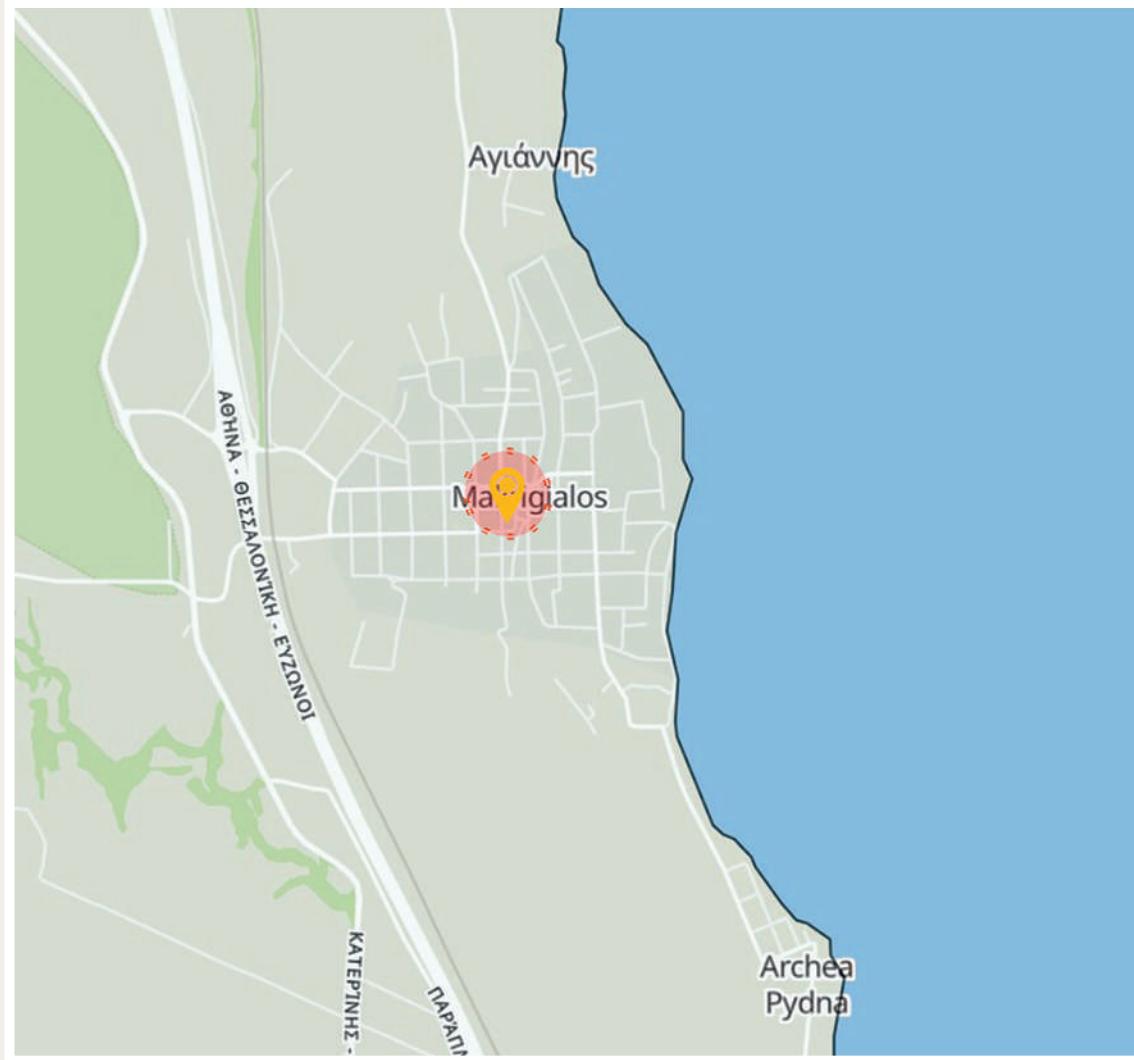
Αρχαία Πύδνα ήταν μια σημαντική ελληνική πόλη που βρισκόταν στα δυτικά παράλια του Θερμαϊκού κόλπου, κοντά στο σύγχρονο Μακρύγυαλο στην Πιερία. Η πόλη αναδείχθηκε σε σημαντικό εμπορικό και στρατηγικό κέντρο κατά την αρχαιότητα και διαδραμάτισε κεντρικό ρόλο στην ιστορία της Μακεδονίας.

Η ιστορία της Αρχαίας Πύδνας ξεκινά στην Υστεροελλαδική περίοδο, περίπου το 1400 π.Χ., όταν εντοπίζονται οικιστικά κατάλοιπα στην περιοχή. Κατά την περίοδο 1000-600 π.Χ., η περιοχή κατοικούνταν από Θράκες και η πόλη απέκτησε σημαντική στρατηγική θέση. Ωστόσο, η Πύδνα ανέδειξε τη μεγαλύτερη της ανάπτυξη την περίοδο της βασιλείας του Αλέξανδρου Α΄ της Μακεδονίας, όταν η πόλη έγινε σημαντικό αστικό κέντρο της Μακεδονίας.

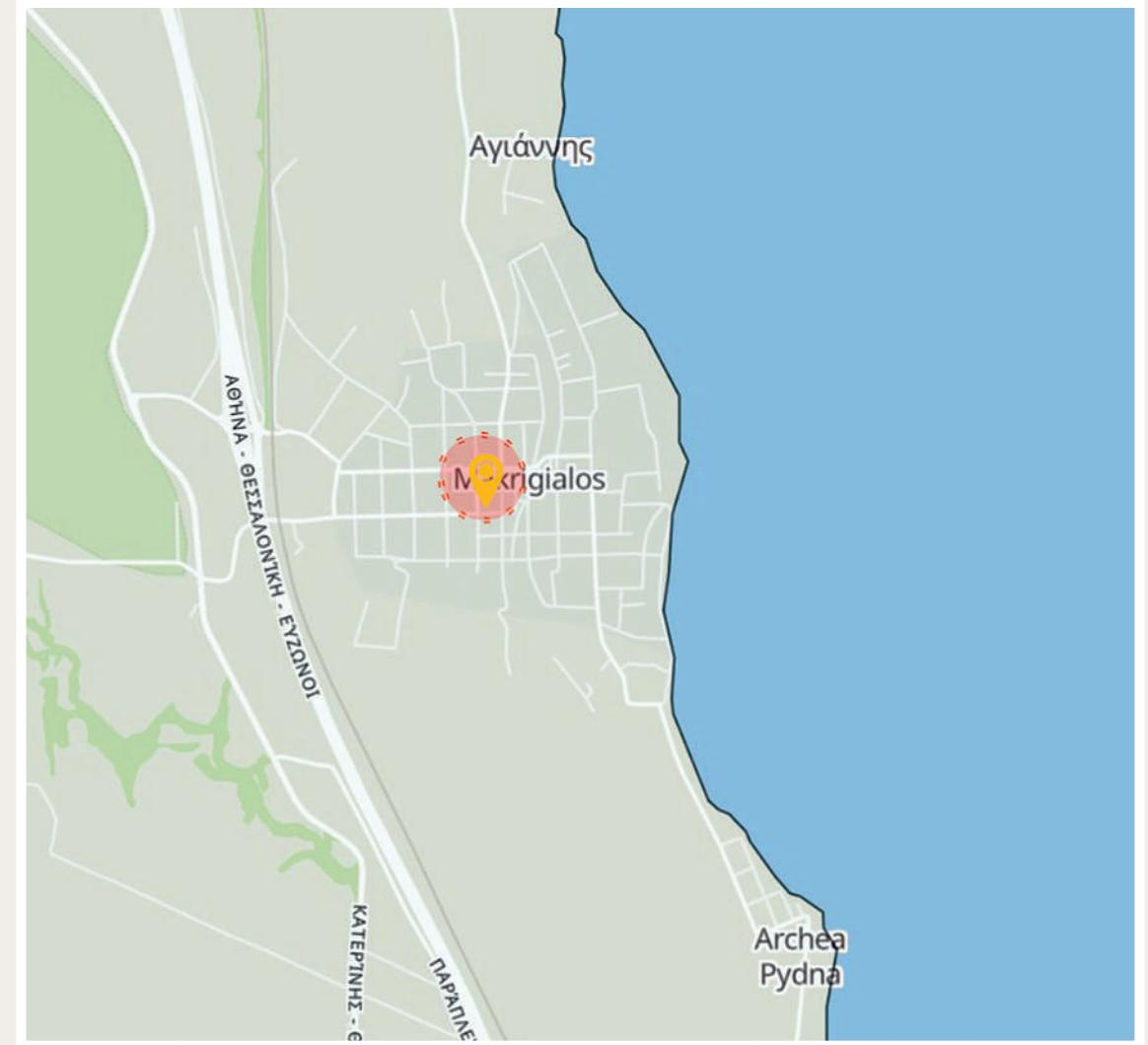
Η πόλη είναι επίσης γνωστή για τη Μάχη της Πύδνας το 168 π.Χ., κατά την οποία ο τελευταίος βασιλιάς της Μακεδονίας, Περσέας, ηττήθηκε από τον Ρωμαίο ύπατο Αιμίλιο Παύλο. Η ήττα αυτή σήμανε την οριστική υποταγή της Μακεδονίας και της Ελλάδας στους Ρωμαίους, καταλύοντας τη μακεδονική αυτονομία.

Σήμερα, ο αρχαιολογικός χώρος της Αρχαίας Πύδνας περιλαμβάνει ερείπια της αρχαίας πόλης, όπως τείχη, πύλες, θέατρο και ιερά. Αυτά τα ευρήματα προσφέρουν στους επισκέπτες μια μοναδική ευκαιρία να εξερευνήσουν την ιστορία και τον πολιτισμό της αρχαίας Μακεδονίας.

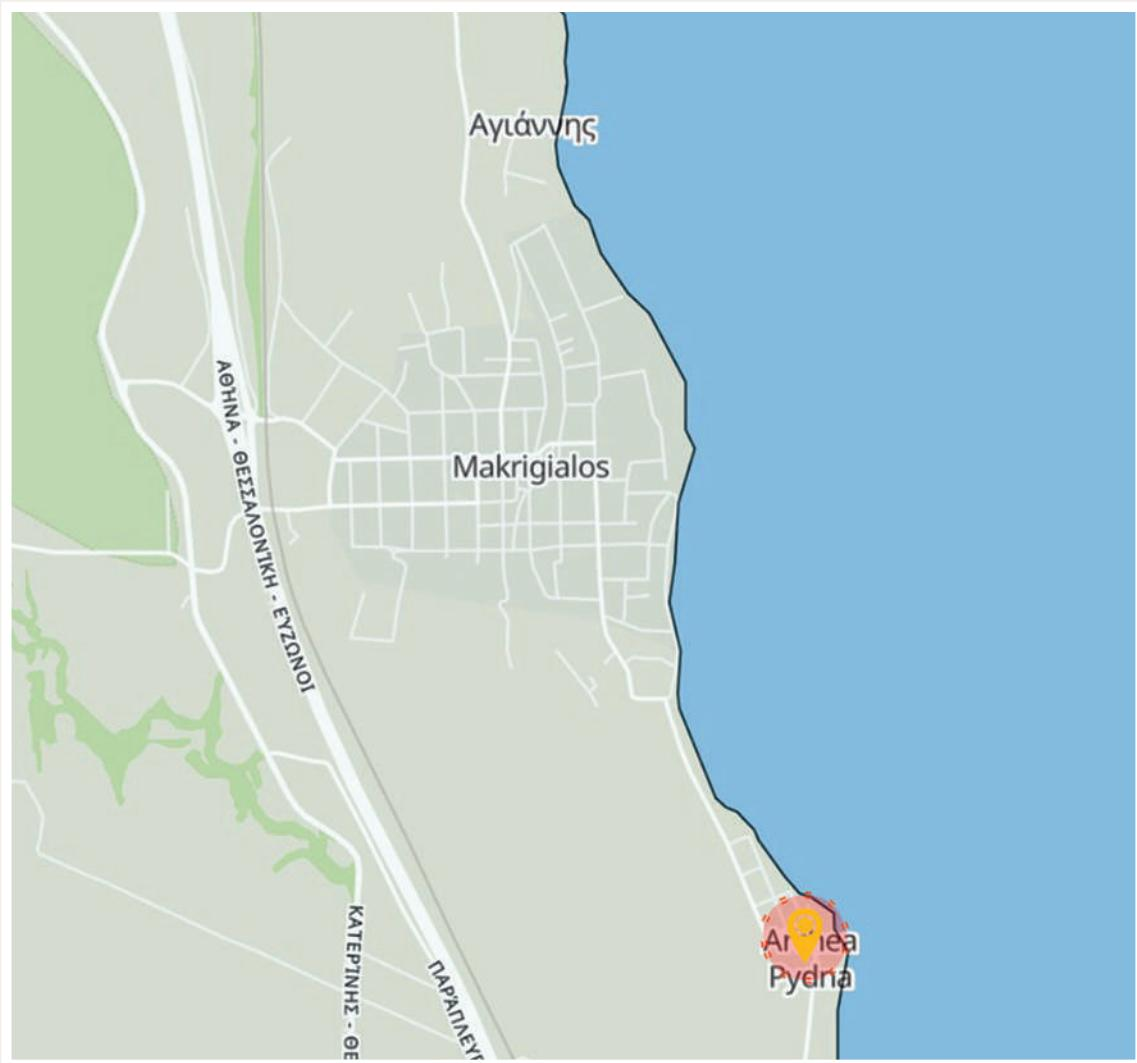
Ι.Ν ΑΓΙΟΥ ΓΕΩΡΓΙΟΥ



ΜΟΥΣΕΙΑΚΗ ΑΠΟΘΗΚΗ



ΑΡΧΑΙΑ ΠΥΔΝΑ





Σχετικά με το έργο

Ο Οδηγός Προσβασιμότητας για την Περιφερειακή Ενότητα Πιερίας αντιπροσωπεύει μια πρωτοβουλία που στοχεύει στη διασφάλιση της προσβασιμότητας για όλους σε δημόσιες υποδομές.

Η φιλοσοφία που καθοδηγεί τον Οδηγό βασίζεται στην αρχή της ισότητας και της δικαιοσύνης, δίνοντας έμφαση στην ανάγκη για πρόσβαση και συμμετοχή όλων των ατόμων στις δημόσιες υπηρεσίες και υποδομές.

Ο Οδηγός παρέχει πληροφορίες για σημεία ενδιαφέροντος στα Δημοτικά Διαμερίσματα Πλαταμώνα, Λεπτοκαρυάς, Παραλίας και Μακρύγιαλου, συμπεριλαμβάνοντας σχετική ενημέρωση για τα θέματα προσβασιμότητάς τους.

Οι πληροφορίες παρουσιάζονται με σαφήνεια και ευκολία κατανόησης, καθιστώντας τον Οδηγό ένα χρήσιμο εργαλείο για τους επισκέπτες της περιοχής. Ο Οδηγός για την προσβασιμότητα στην Περιφερειακή Ενότητα Πιερίας αντιπροσωπεύει ένα βήμα προς την καλύτερη και πιο ενσωματωμένη προσέγγιση στη δημόσια προσβασιμότητα, που εξυπηρετεί την ποιότητα ζωής όλων των κατοίκων και επισκεπτών της περιοχής.

Οι πληροφορίες που έχουν ενσωματωθεί στον Οδηγό προέρχονται από επιτόπιες αυτοψίες στο πεδίο, οι οποίες πραγματοποιήθηκαν με συστηματικό τρόπο, στο πλαίσιο του έργου “Πλατφόρμα ενίσχυσης και ανάδειξης προσβασιμότητας τουριστικών προορισμών” που χρηματοδοτείται από την Περιφερειακή Ενότητα Πιερίας της Περιφέρειας Κεντρικής Μακεδονίας και υλοποιείται από το Τμήμα Διοίκησης Εφοδιαστικής Αλυσίδας του Διεθνούς Πανεπιστημίου της Ελλάδος.



ΠΕΡΙΦΕΡΕΙΑΚΗ
ΕΝΟΤΗΤΑ
ΠΙΕΡΙΑΣ

ΠΕΡΙΦΕΡΕΙΑ ΚΕΝΤΡΙΚΗΣ ΜΑΚΕΔΟΝΙΑΣ



ΤΜΗΜΑ ΔΙΟΙΚΗΣΗΣ
ΕΦΟΔΙΑΣΤΙΚΗΣ ΑΛΥΣΙΔΑΣ

Κανελλοπούλου 2, Κατερίνη

Τ.: 2351020940

Email: info@logistics.ihu.gr